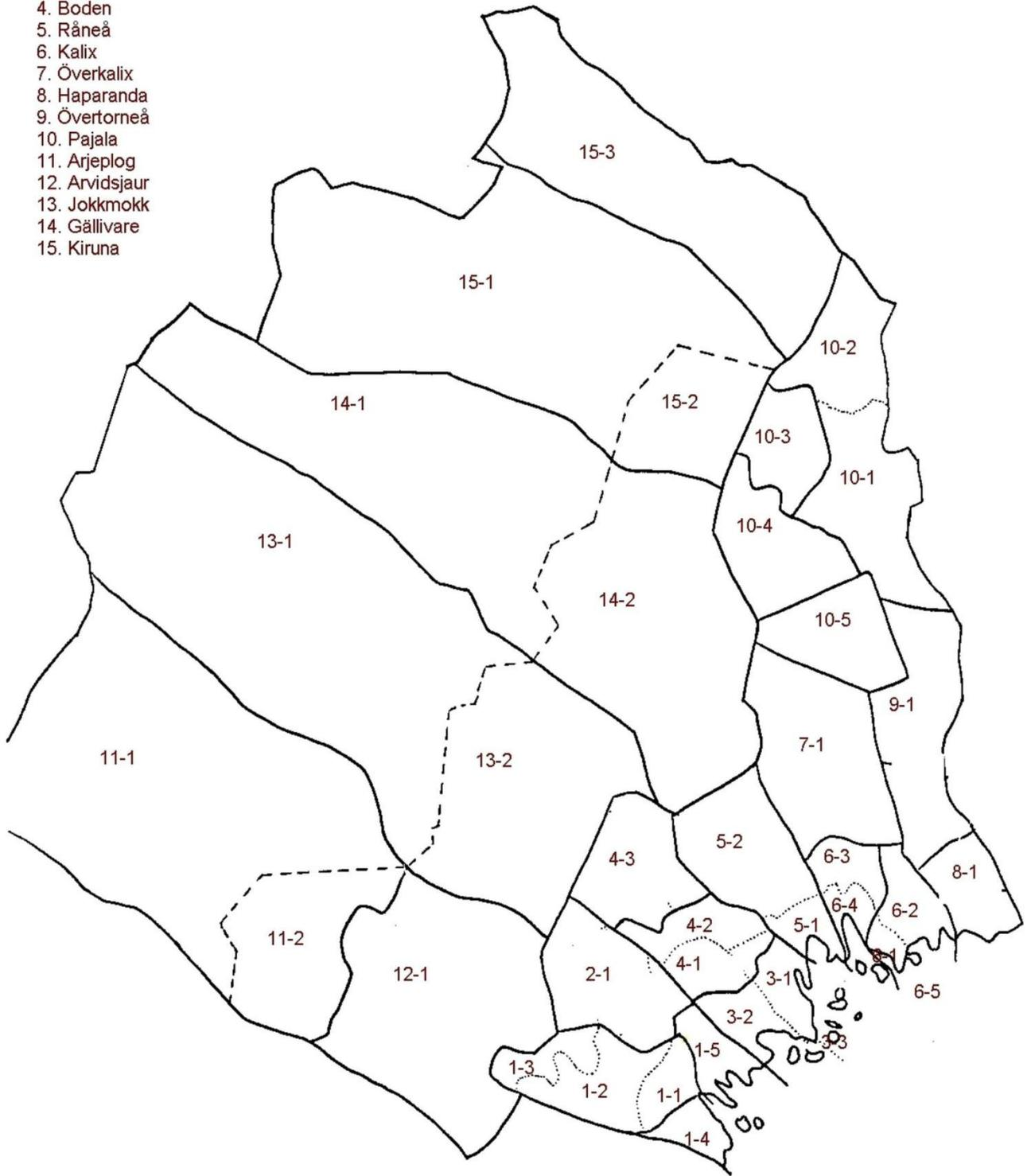
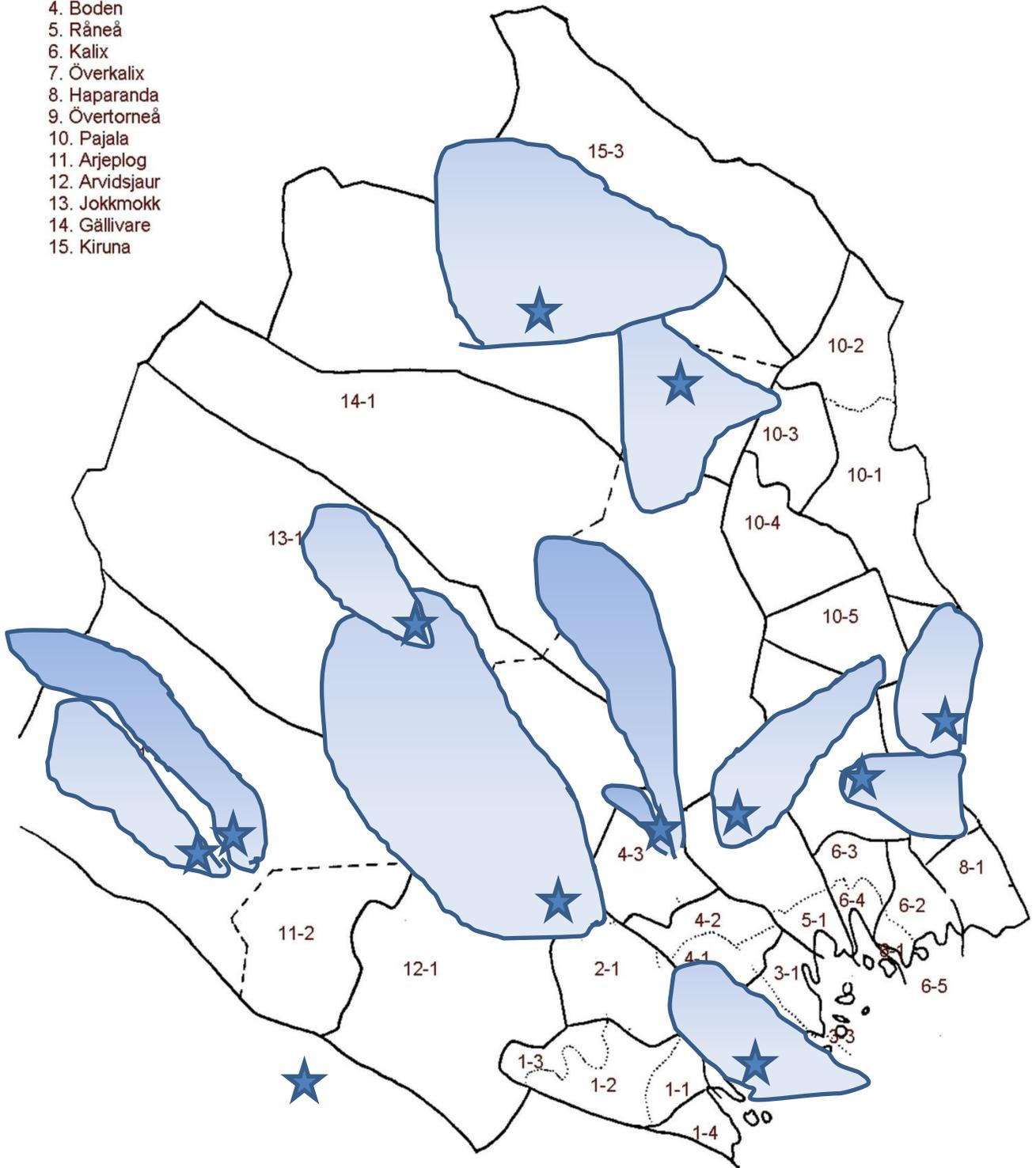


1. Piteå
2. Älvsbyn
3. Luleå
4. Boden
5. Råneå
6. Kalix
7. Övertalix
8. Haparanda
9. Övertorneå
10. Pajala
11. Arjeplog
12. Arvidsjaur
13. Jokkmokk
14. Gällivare
15. Kiruna



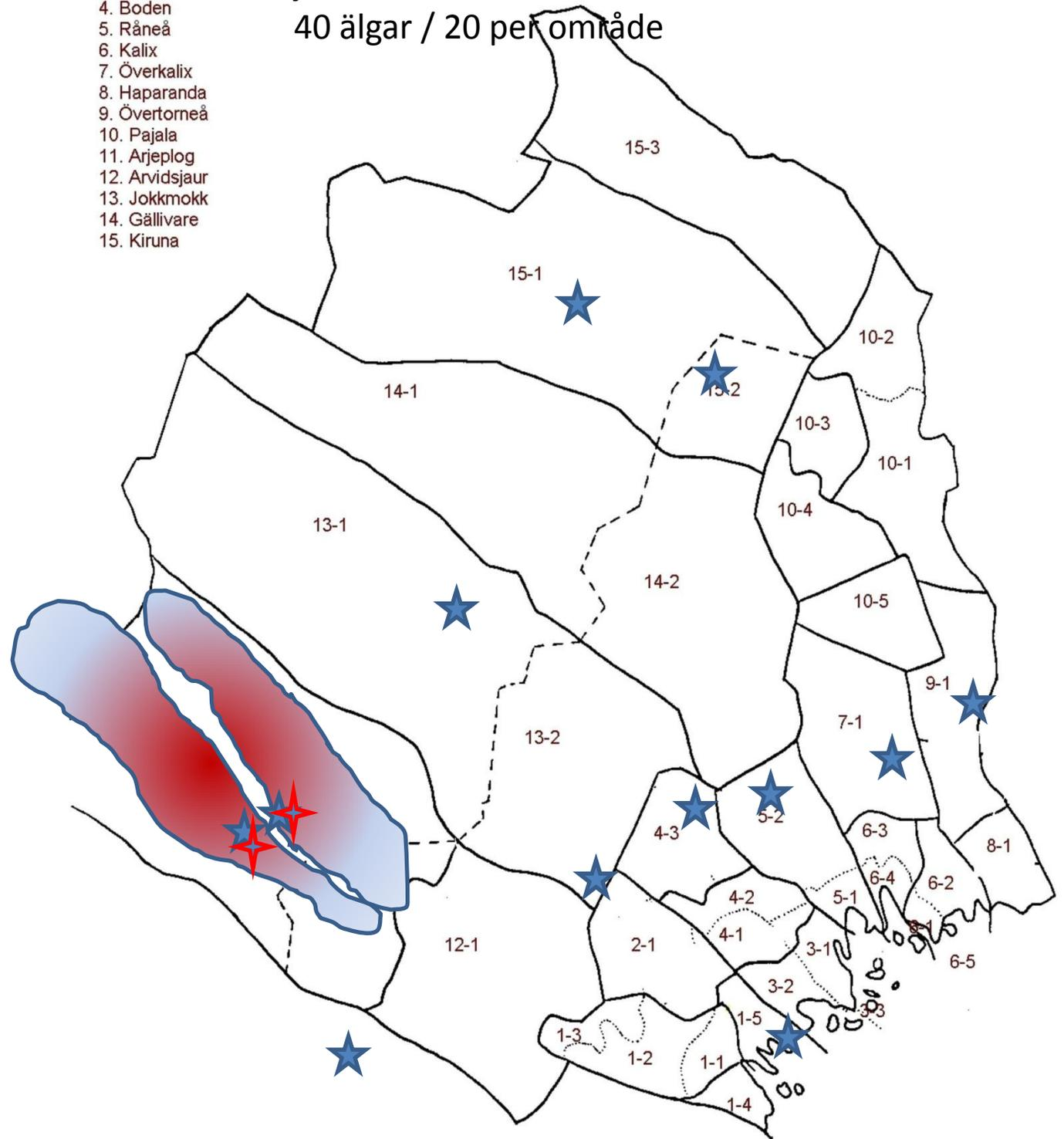
Äldre märkningar i Norrbotten 1980-90 tal med pejling 3-4 ggr/år

1. Piteå
2. Älvsbyn
3. Luleå
4. Boden
5. Råneå
6. Kalix
7. Övertalix
8. Haparanda
9. Övertorneå
10. Pajala
11. Arjeplog
12. Arvidsjaur
13. Jokkmokk
14. Gällivare
15. Kiruna



Arjeplog 2005 – 2007 – Ommärkning av samma område i Arjeplog som förut som jämförelse nu med GPS-sändare 40 älgar / 20 per område

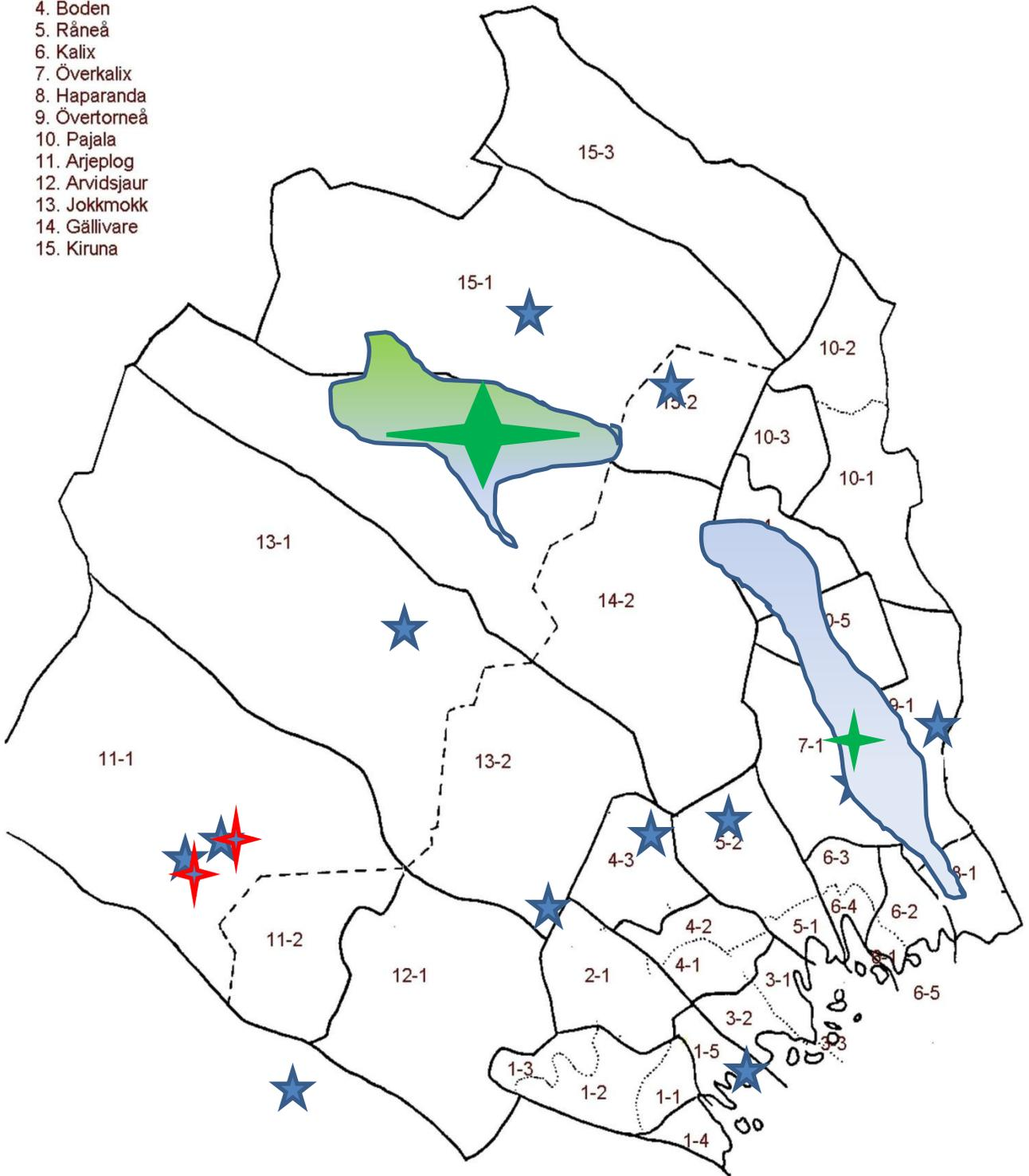
1. Piteå
2. Älvsbyn
3. Luleå
4. Boden
5. Råneå
6. Kalix
7. Övertorneå
8. Haparanda
9. Övertorneå
10. Pajala
11. Arjeplog
12. Arvidsjaur
13. Jokkmokk
14. Gällivare
15. Kiruna



Överkalix/Gällivare 2008 – 2010

40 älgar / 20 per område

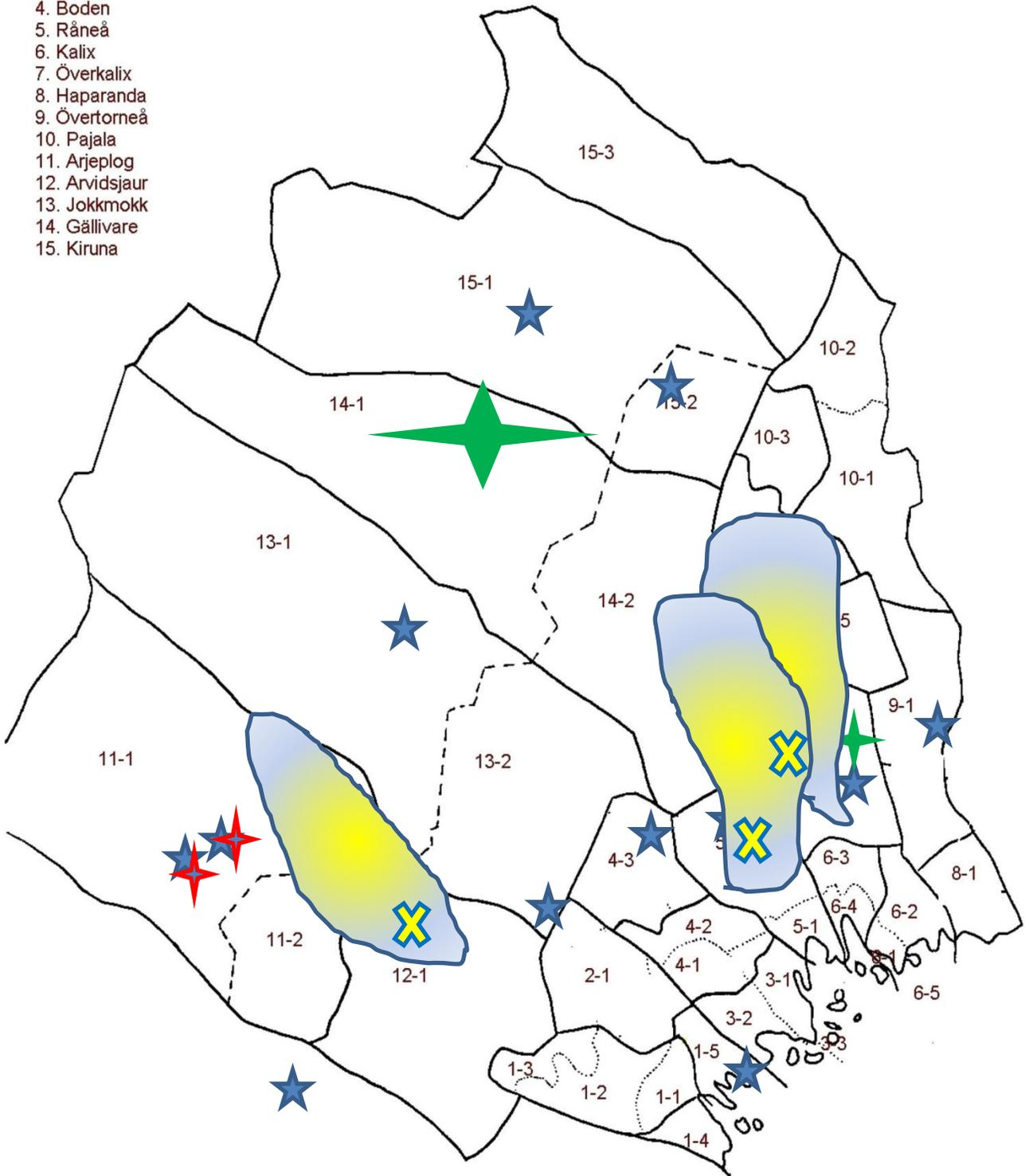
1. Piteå
2. Älvsbyn
3. Luleå
4. Boden
5. Råneå
6. Kalix
7. Överkalix
8. Haparanda
9. Övertorneå
10. Pajala
11. Arjeplog
12. Arvidsjaur
13. Jokkmokk
14. Gällivare
15. Kiruna



Moskosel, Niemisel, Ängesån 2013 – 2016

90 älgar / 30 per område

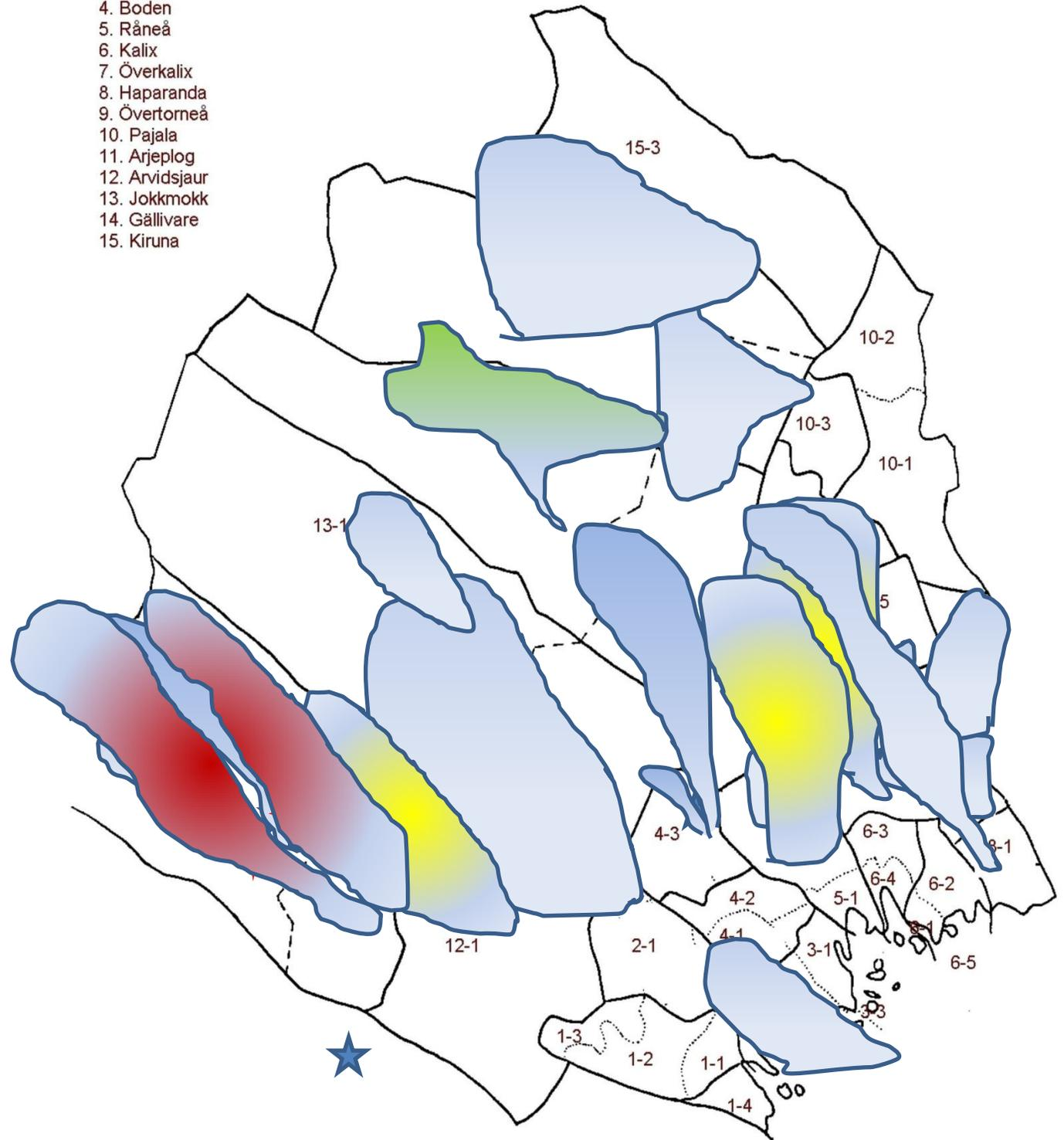
1. Piteå
2. Älvsbyn
3. Luleå
4. Boden
5. Råneå
6. Kalix
7. Övertalix
8. Haparanda
9. Övertorneå
10. Pajala
11. Arjeplog
12. Arvidsjaur
13. Jokkmokk
14. Gällivare
15. Kiruna



Total märkning i Norrbotten

Sedan 2005 170 älgar märkta med GPS-sändare

1. Piteå
2. Älvsbyn
3. Luleå
4. Boden
5. Råneå
6. Kalix
7. Övertalix
8. Haparanda
9. Övertorneå
10. Pajala
11. Arjeplog
12. Arvidsjaur
13. Jokkmokk
14. Gällivare
15. Kiruna



<http://jagareforbundet.se/norr/norrbottens-lan/jagareforbundet-norrbotten/viltet/algforvaltning/>



NORRBOTTENS LÄN + DOKUMENT A-Ö KONTAKT SVENSK JAKT ENGLISH LOGGA IN ALLMÄNNA UPPDRAGET + BLI MEDLEM

Start Nyheter Kontakt Aktiviteter Vilt Jakt Dokument Länkar Krönika Sök...

Älgen tillhör det absolut viktigaste viltet för jägarna i Norrbotten. Här hittar du information om både jakten, inventeringar och annat av betydelse för älgförvaltningen

- [Viltdata - inrapportering av älgobs och avskjutning samt presentation av statistik \(kräver ingen inloggning\)](#)
- [Länsstyrelsen Norrbotten - älginformation](#)
- [Älgportalen](#)
- [Älgforskning på SLU](#)
- [Information om ÄBIN](#)

- [Jägareförbundet - webutbildning älgförvaltning](#)
- [SLU - webutbildning älgförvaltning](#)
- [Jaktlagstiftning](#)
- [Naturvårdsverkets information om älgjakt](#)

Älgförvaltningen i Norrbotten

- [Beslutade jakttider älg 2013](#)
- [Viltförvaltningsdelegationen](#)
- [Älgförvaltningsgrupperna](#)
- [Karta över älgförvaltningsområden i Norrbotten](#)
- [Normalstadgar för älgskötselområde](#)
- [Trofémätning](#)
- [Rätten till fälld älg](#)

Älgvandringsprojekt

- [Slutrapport Arjeplogsmärkningen 2005 - 2007](#)
- [Slutrapport Överkalix / Gällivare 2008-2010](#)
- [Följ älgarna "live" i Råneå, Överkalix och Arvidsjaur 2013-2016](#)

Aktiva

Inaktiva



Märkta älgar som försvunnit

- Ängesån

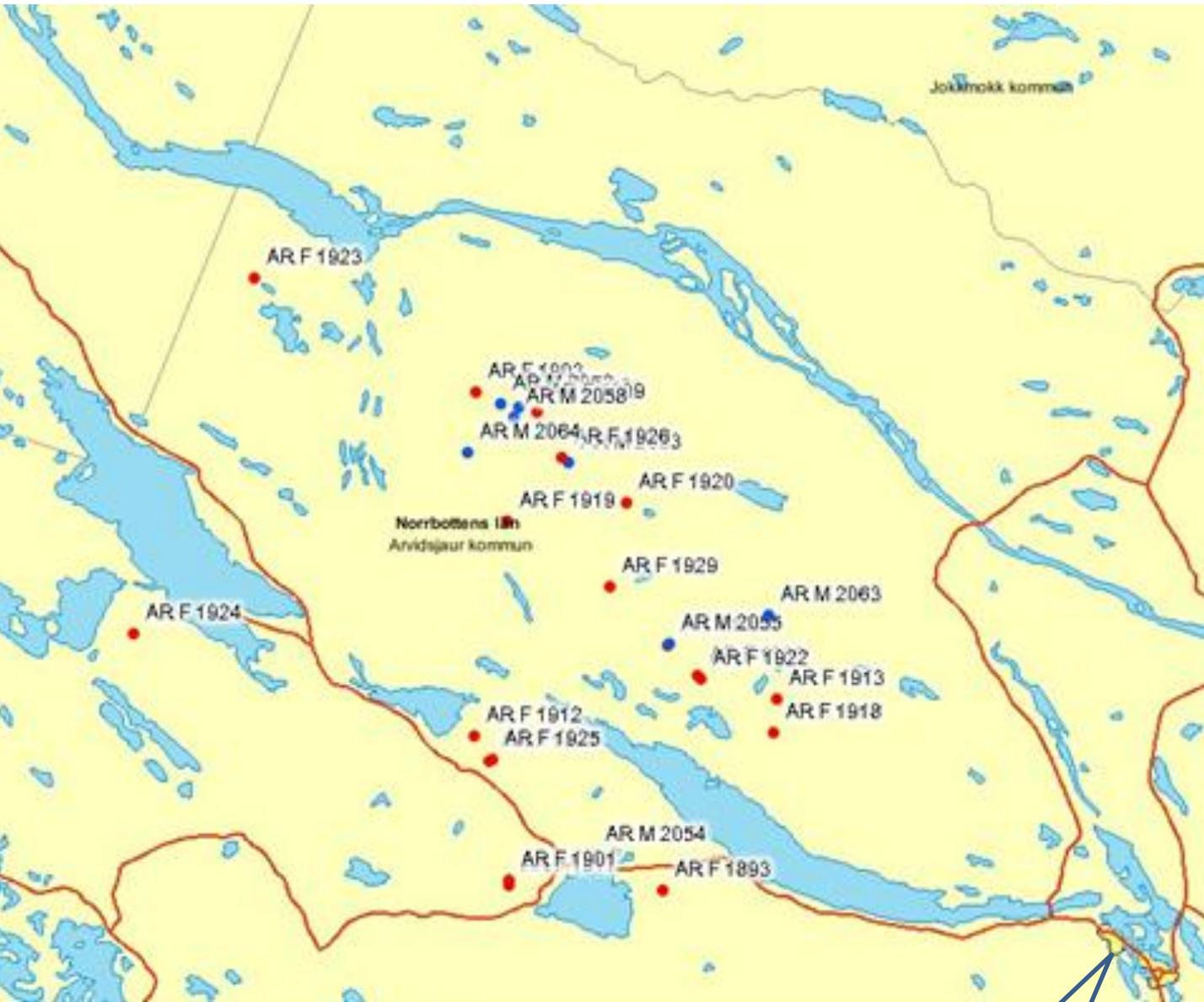
- 2057 M
- 2051 M
- 2049 M
- 1870 F
- 1889 F
- 1878 F

- Niemisel

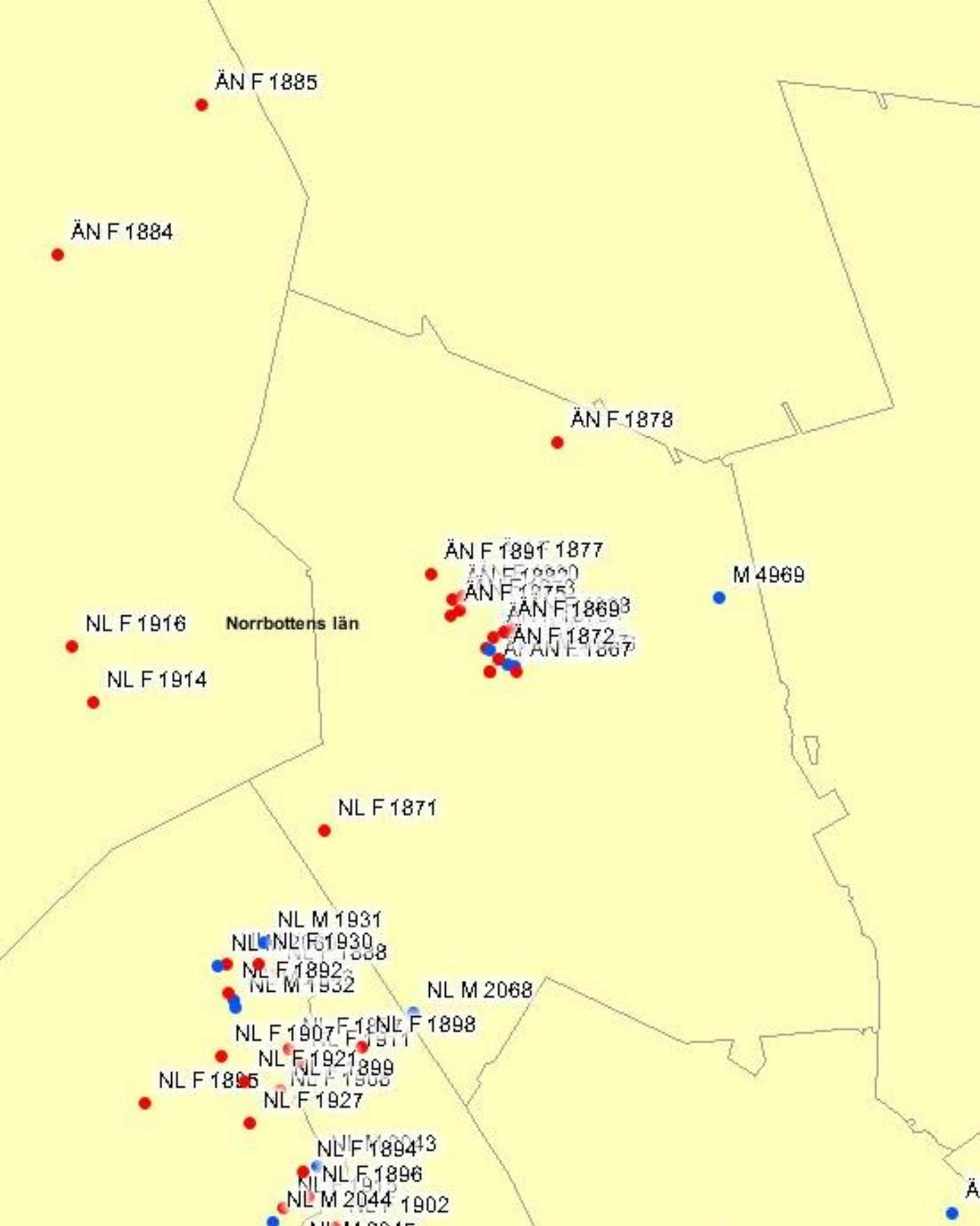
- 2042 M

- Moskosel

- 2048 M
- 2061 M



Moskosel



Lansjärv

ÄNF 1878

ÄNF 1891

ÄNF 1877

Norrbottens län

Överkalix kommun

ÄNF 1880

ÄNF 1882

ÄNF 1873

ÄNF 1875

ÄNF 1868

ÄNF 1869

ÄNF 1879

ÄNF 1876

ÄNF M 2060

ÄNF 1872

ÄNF M 2067

ÄNF 1874

ÄNF 1867

